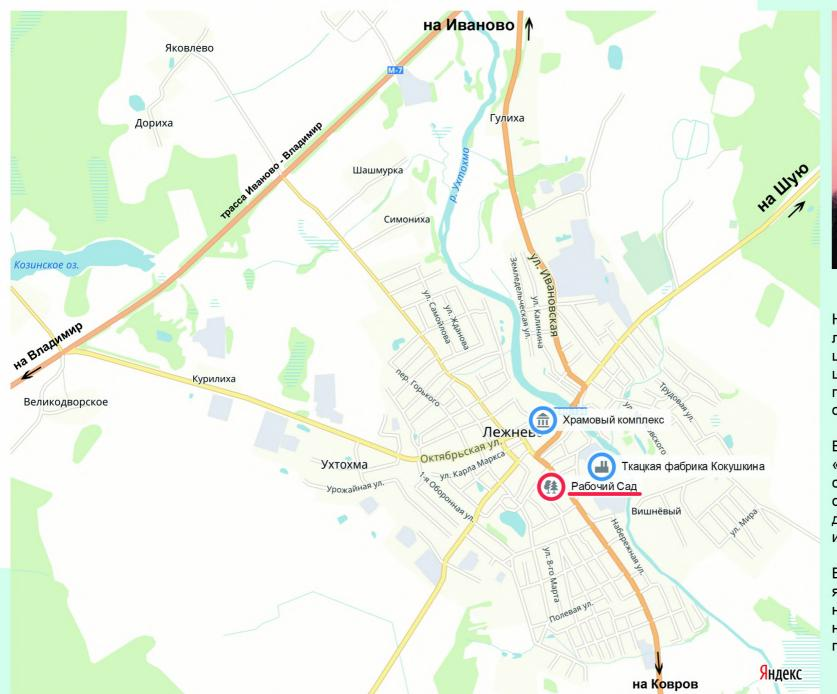


Ситуационная схема





На протяжении многих десятилетий любимым местом отдыха лежневцев являлся «Рабочий Сад» в центре поселка. Здесь проводились праздничные мероприятия, вечера отдыха, детские мероприятия.

В 2011 году началось возрождение «Рабочего Сада». Территорию очистили от переросших деревьев, снесли аварийные корпуса, оборудовали сцену и установили детскую и спортивную площадки.

В настоящее время «Рабочий Сад» является местом притяжения местных жителей и многофункциональной площадкой для отдыха разных групп населения.

Эскиз благоустройства территории



Благоустройство территории включает в себя следующие мероприятия:

- 1. Подготовительные работы: удаление старых деревьев потерявших декоративный вид, демонтаж существующего мощения, планировка территории.
- 2. Разбивка дорожно-тропиночной сети согласно плана.

Устройство площадок и пешеходных дорожек из тротуарной плитки в парадно-официальной зоне. Устройство гравийного основания для дорожек и площадки для аттракционов во внутренней части парка.

- 3. Восстановление фонтана возле клуба.
- 4. Капитальный ремонт фасадов здания клуба. Строительство парадного выхода в парк.
- 5. Устройство парковки для автомобилей из асфальтового покрытия.
- 6. Перенос ограждений парка по новым границам.
- 7. Озеленение территории: устройство цветников из многолетников (схема посадки «новая волна»), посадка деревьев и кустарников.
- 8. Устройство детской площадки с безопасным резиновым покрытием, установка игрового оборудования.
- 9. Устройство спортивной площадки, баскетбольной площадки, установка тренажеров и турников.
- 10. Организация освещения территории, установка парковых фонарей.
- 11. Установка (посадка) Новогодней ели.
- 12. Устройство общественных туалетов.



Общий вид на парк



Проектные решения:

Территория парка разделена на основные функциональные зоны:

- 1. Площадь со сценой для проведения праздников
- 2. Детская площадка
- 3. Парадный выход из здания клуба
- 4. Парковка для автомобилей
- 5. Гравийная площадка для передвижных аттракционов
- 6. Спортивная площадка
- 7. Хоккейная площадка
- 8. Сквер с фонтаном
- 9. Цветник из многолетников

Фотофиксация



Существующая сцена



Территория

детского сада




Спортивная площадка



Существующая детская площадка

Общий вид на парк



Общий вид на парк





















Идеи туристического развития поселения








Благоустройство набережной р. Ухтохма с видами на Троицко-Знаменскую церковь:

Перспективное функциональное развитие территории:

- 1) Устройство лодочной станции
- 2) Устройство деревянной набережной
- 3) Прокладка «плавающих» дорожек в подтопляемой части берега
- 4) Устройство летней сцены с видом на церковь
- 5) Создание эко-маршрута
- 6) Установка арт-объектов деревянного зодчества

Видовая точка со стороны р. Ухтохма - перспективная зона притяжения туристов

























Концепция ДО/ПОСЛЕ

Село Лежнево основано в 1239 году, и входит в перечень исторических городов России. Градостроительный план и архитектура центральной части поселения имеют потенциал для дальнейшего развития поселка. При должном благоустройстве улиц, поселок можно превратить в жемчужину Ивановской области.

Градостроительный контекст позволяет обустроить пешеходный туристический маршрут для туров выходного дня и туров по расширенному Золотому кольцу.